



**ИНСПЕКЦИЯ ПО ОХРАНЕ ОБЪЕКТОВ  
КУЛЬТУРНОГО НАСЛЕДИЯ ПРИМОРСКОГО КРАЯ**

**ПРИКАЗ**

18 ноября 2019 года

№ 283

г. Владивосток

**О включении выявленного объекта культурного наследия в единый государственный реестр объектов культурного наследия (памятников истории и культуры) народов Российской Федерации в качестве объекта культурного наследия регионального значения «Достопримечательное место «Экипажная слобода», начало XX в., расположенного по адресу (местонахождение объекта): Приморский край, г. Владивосток, южный склон горы Буссе между её южным и юго-восточным отрогами, между улицами Светланская, Всеволода Сибирцева, Шилкинская, утверждения границ территории и предмета охраны объекта культурного наследия**

В соответствии с Федеральным законом от 25 июня 2002 года № 73-ФЗ «Об объектах культурного наследия (памятниках истории и культуры) народов Российской Федерации», законом Приморского края от 30 апреля 2015 года № 612-КЗ «Об охране объектов культурного наследия (памятников истории и культуры) народов Российской Федерации на территории Приморского края», постановлением Администрации Приморского края от 02 ноября 2016 года № 514-па «Об утверждении положения об инспекции по охране объектов культурного наследия Приморского края»,

**ПРИКАЗЫВАЮ:**

1. Включить выявленный объект культурного наследия «Достопримечательное место «Экипажная слобода», начало XX в., расположенный по адресу (местонахождение объекта): Приморский край, г. Владивосток, южный склон горы Буссе между её южным и юго-восточным отрогами, между улицами Светланская, Всеволода Сибирцева, Шилкинская в единый государственный реестр объектов культурного наследия (памятников истории и культуры) народов

Российской Федерации в качестве объекта культурного наследия регионального значения «Достопримечательное место «Экипажная слобода», начало XX в., расположенного по адресу (местонахождение объекта): Приморский край, г. Владивосток, южный склон горы Буссе между её южным и юго-восточным отрогами, между улицами Светланская, Всеволода Сибирцева, Шилкинская и установить вид объекта культурного наследия – достопримечательное место.

2. Утвердить:

границы территории объекта культурного наследия регионального значения «Достопримечательное место «Экипажная слобода», начало XX в., расположенного по адресу (местонахождение объекта): Приморский край, г. Владивосток, южный склон горы Буссе между её южным и юго-восточным отрогами, между улицами Светланская, Всеволода Сибирцева, Шилкинская согласно приложению 1 к настоящему приказу;

предмет охраны объекта культурного наследия регионального значения «Достопримечательное место «Экипажная слобода», начало XX в., расположенного по адресу (местонахождение объекта): Приморский край, г. Владивосток, южный склон горы Буссе между её южным и юго-восточным отрогами, между улицами Светланская, Всеволода Сибирцева, Шилкинская согласно приложению 2 к настоящему приказу;

3. Исключить выявленный объект культурного наследия «Достопримечательное место «Экипажная слобода», начало XX в., расположенного по адресу (местонахождение объекта): Приморский край, г. Владивосток, южный склон горы Буссе между её южным и юго-восточным отрогами, между улицами Светланская, Всеволода Сибирцева, Шилкинская из Перечня выявленных объектов культурного наследия.

4. Отделу по государственной охране и сохранению объектов культурного наследия регионального значения инспекции по охране объектов культурного наследия Приморского края обеспечить направление настоящего приказа (Голованова Р. В.):

а) в течение трех рабочих дней со дня принятия в департамент информационной политики Приморского края для официального опубликования;

б) в срок не более чем пять рабочих дней со дня издания в территориальный орган, осуществляющий государственный кадастровый учет, государственную регистрацию прав, ведение Единого государственного реестра недвижимости и предоставление сведений, содержащихся в Едином государственном реестре недвижимости;

в) в течение семи дней после дня первого официального опубликования в Управление Министерства юстиции Российской Федерации по Приморскому краю для включения в федеральный регистр нормативных правовых актов субъектов Российской Федерации и проведения правовой и антикоррупционной экспертиз;

г) в течение семи дней со дня принятия в Законодательное Собрание Приморского края;

д) в течение десяти дней со дня принятия:

в прокуратуру Приморского края;

в департамент градостроительства Приморского края,

в департамент земельных и имущественных отношений Приморского края;

е) в муниципальное образование Приморского края, на территории которого расположен объект культурного наследия.

5. Настоящий приказ вступает в силу со дня его официального опубликования.

Руководитель инспекции



В. В. Осецкий

Приложение 1  
к приказу инспекции по охране  
объектов культурного наследия  
Приморского края  
от 18 ноября 2019 года № 283

**Границы территории объекта культурного наследия  
регионального значения «Достопримечательное место  
«Экипажная слобода», начало XX в., расположенного по адресу  
(местонахождение объекта): Приморский край, г. Владивосток,  
южный склон горы Буссе между её южным и юго-восточным  
отрогами, между улицами Светланская, Всеволода Сибирцева,  
Шилкинская**

1. Координаты характерных (поворотных) точек к карте (схеме) границ территории объекта культурного наследия «Достопримечательное место «Экипажная слобода», начало XX в.:

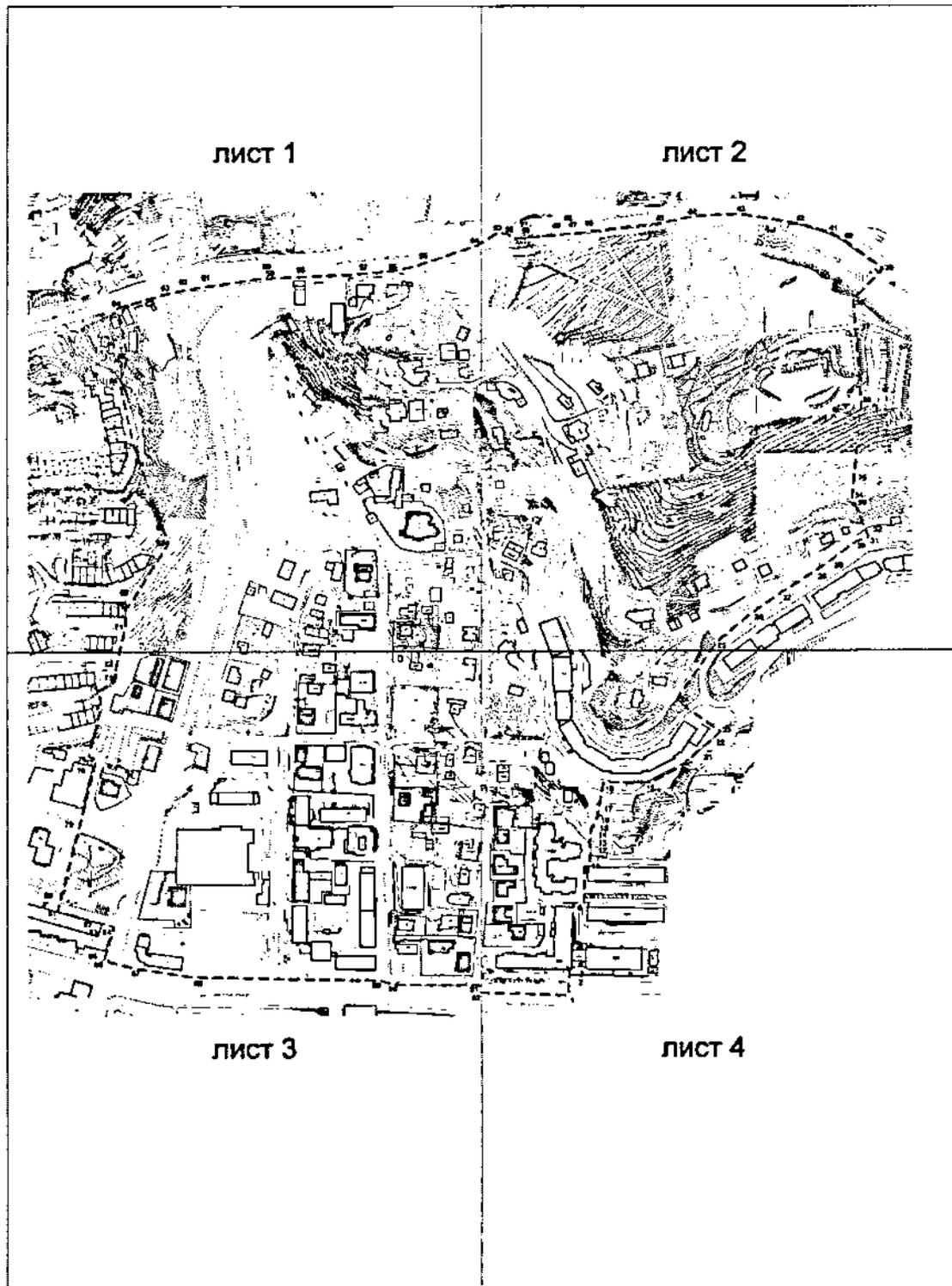
Обозначение (номер) характерной точки	Координаты характерных точек в системе координат МСК 25		Погрешность положения характерной точки(Mt), м
	X	Y	
1	359364.61	1398039.85	Картометрический метод определения координат Mt=0.02
2	359383.29	1398039.99	
3	359388.45	1398040.03	
4	359388.42	1398042.03	
5	359405.92	1398042.24	
6	359450.20	1398042.60	
7	359450.38	1398052.24	
8	359458.54	1398052.23	
9	359483.47	1398052.20	
10	359486.16	1398056.67	
11	359490.14	1398056.86	
12	359494.66	1398057.06	
13	359503.50	1398057.46	
14	359505.30	1398055.93	
15	359508.08	1398056.27	
16	359515.84	1398057.21	
17	359530.78	1398063.11	

18	359561.81	1398067.81
19	359562.35	1398109.92
20	359577.20	1398135.74
21	359592.14	1398151.74
22	359601.83	1398162.43
23	359610.26	1398170.91
24	359638.58	1398131.48
25	359692.54	1398166.58
26	359717.53	1398194.26
27	359736.16	1398218.70
28	359755.83	1398248.12
29	359766.87	1398263.49
30	359787.19	1398288.98
31	359791.00	1398299.59
32	359792.04	1398299.23
33	359822.62	1398286.37
34	359828.79	1398284.45
35	359846.31	1398285.82
36	359916.76	1398291.37
37	359978.18	1398285.59
38	360009.68	1398282.62
39	360039.41	1398308.36
40	360065.02	1398273.84
41	360071.69	1398262.01
42	360080.37	1398231.85
43	360088.31	1398180.29
44	360085.53	1398140.42
45	360078.77	1398110.51
46	360069.01	1398039.97
47	360067.18	1398025.08
48	360066.91	1398022.62
49	360066.05	1398014.45
50	360062.82	1397981.60
51	360064.10	1397981.62
52	360067.43	1397974.36
53	360068.22	1397967.29
54	360056.06	1397948.51
55	360035.84	1397893.85

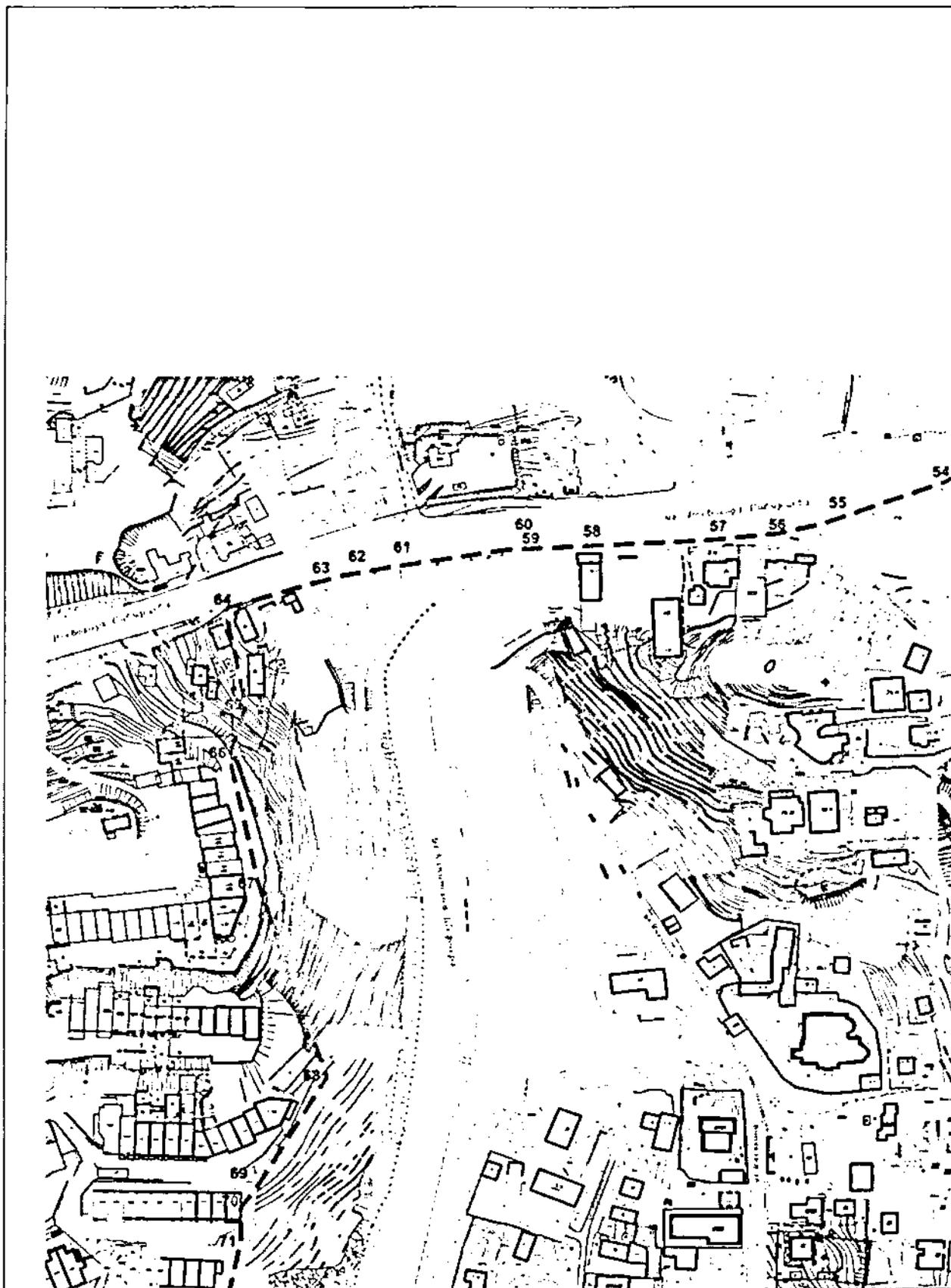
56	360031.28	1397874.82
57	360027.70	1397842.60
58	360024.12	1397784.79
59	360022.51	1397758.57
60	360022.37	1397755.75
61	360013.40	1397703.30
62	360009.44	1397683.00
63	360004.99	1397667.77
64	359993.59	1397631.62
65	359947.91	1397640.83
66	359925.37	1397634.09
67	359867.02	1397647.81
68	359777.12	1397679.54
69	359725.34	1397649.44
70	359715.88	1397642.28
71	359700.01	1397642.69
72	359660.40	1397634.55
73	359649.66	1397633.05
74	359641.18	1397620.42
75	359626.45	1397622.18
76	359579.74	1397612.07
77	359578.04	1397618.99
78	359567.50	1397616.55
79	359511.48	1397603.62
80	359453.25	1397590.18
81	359436.78	1397586.38
82	359425.59	1397627.21
83	359423.50	1397634.87
84	359423.01	1397636.66
85	359396.40	1397629.29
86	359391.51	1397627.99
87	359384.01	1397657.31
88	359377.02	1397705.24
89	359375.92	1397872.94
90	359372.25	1397885.55
91	359372.72	1397961.75
92	359366.09	1397961.76
1	359364.61	1398039.85

2. Карта (схема) границ территории объекта культурного наследия регионального значения «Достопримечательное место «Экипажная слобода», начало XX в., расположенного по адресу (местонахождение объекта): Приморский край, г. Владивосток, южный склон горы Буссе между её южным и юго-восточным отрогами, между улицами Светланская, Всеволода Сибирцева, Шилкинская.

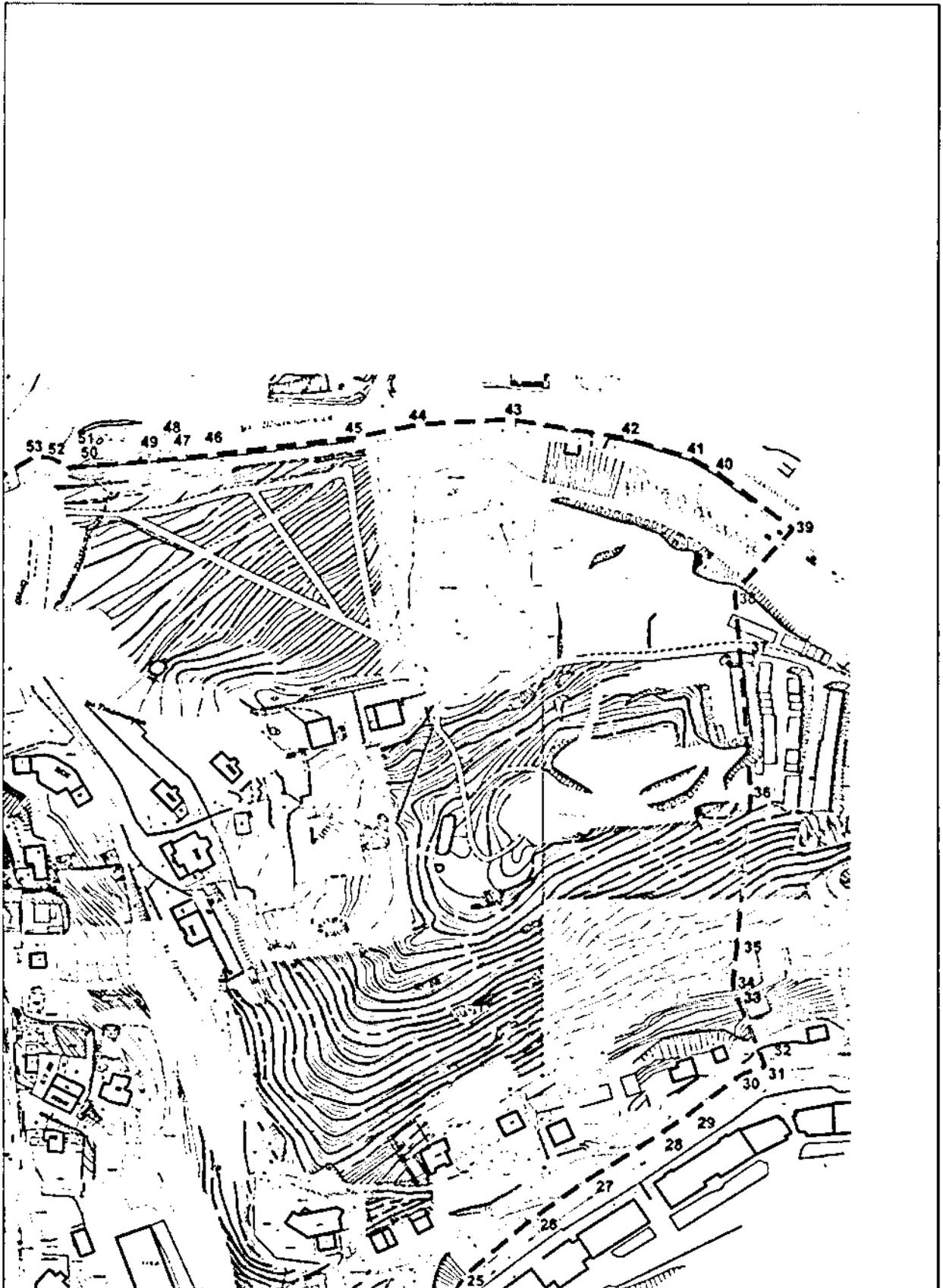
2.1. Общая карта (схема) границ территории объекта культурного наследия регионального значения «Достопримечательное место «Экипажная слобода», начало XX в.



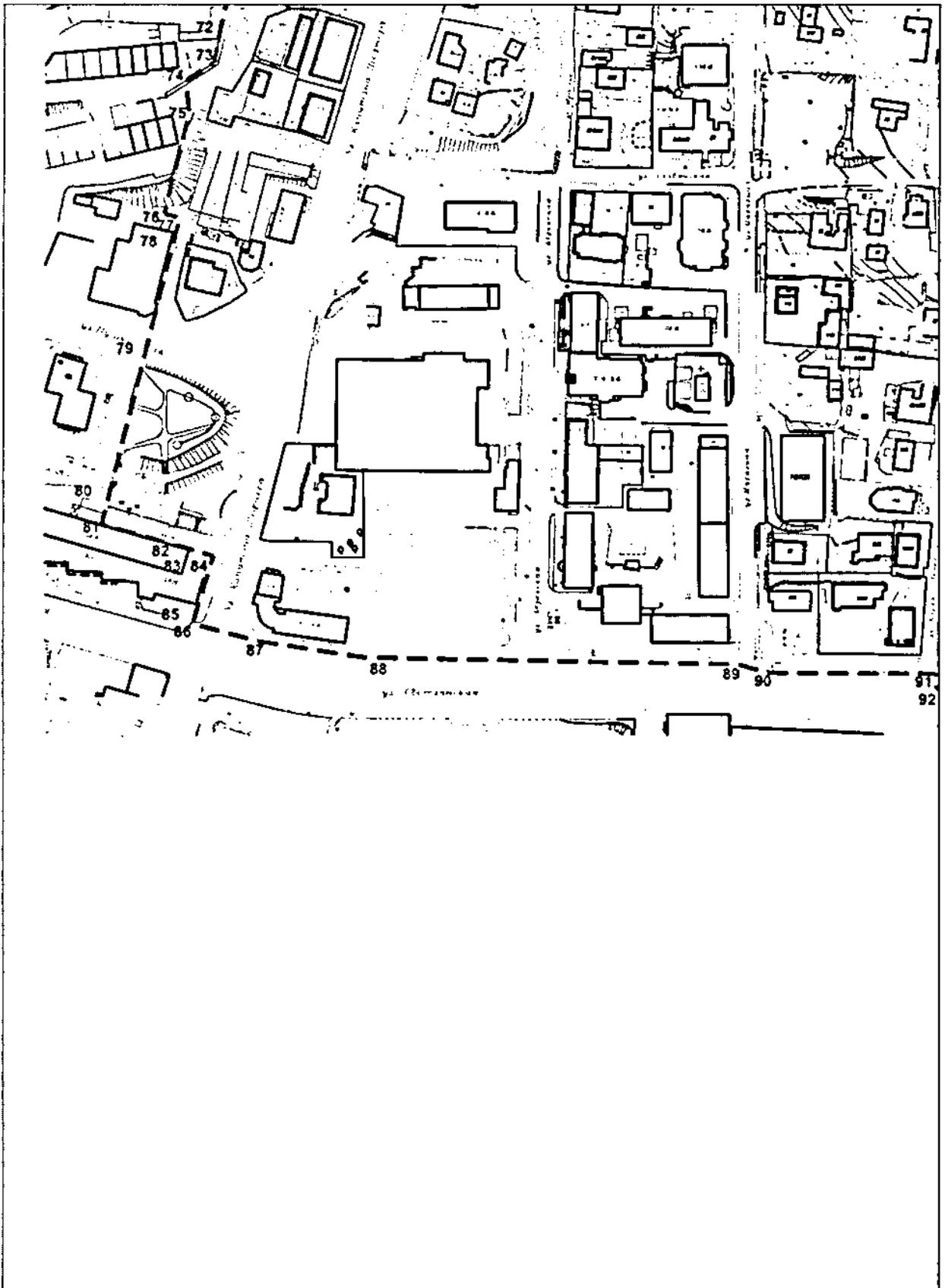
2.1.1. Карта (схема) границ территории объекта культурного наследия регионального значения «Достопримечательное место «Экипажная слобода», начало XX в. Лист 1.




2.1.2. Карта (схема) границ территории объекта культурного наследия регионального значения «Достопримечательное место «Экипажная слобода», начало XX в. Лист 2.



2.1.3. Карта (схема) границ территории объекта культурного наследия регионального значения «Достопримечательное место «Экипажная слобода», начало XX в. Лист 3.



2.1.4. Карта (схема) границ территории объекта культурного наследия регионального значения «Достопримечательное место «Экипажная слобода», начало XX в. Лист 4.



**УСЛОВНЫЕ ОБОЗНАЧЕНИЯ:**

- объекты культурного наследия



- граница территории объекта культурного наследия  
"Достопримечательное место "Экипажная слобода"



- границы территорий объектов культурного наследия, расположенных в границах территории достопримечательного места

Приложение 2  
к приказу инспекции по охране  
объектов культурного наследия  
Приморского края  
от 18 ноября 2019 года № 283

**Предмет охраны объекта культурного наследия (памятника истории и культуры) народов Российской Федерации регионального значения «Достопримечательное место «Экипажная слобода», начало XX в., расположенного по адресу (местонахождение объекта): Приморский край, г. Владивосток, южный склон горы Буссе между её южным и юго-восточным отрогами, между улицами Светланская, Всеволода Сибирцева, Шилкинская**

1. Объекты, элементы исторической среды, характеристики территории, составляющие предмет охраны объекта культурного наследия (памятника истории и культуры) народов Российской Федерации регионального значения «Достопримечательное место «Экипажная слобода», начало XX в., расположенного по адресу (местонахождение объекта): Приморский край, г. Владивосток, южный склон горы Буссе между её южным и юго-восточным отрогами, между улицами Светланская, Всеволода Сибирцева, Шилкинская (далее – Достопримечательное место):

1.1. Историческая планировочная структура Достопримечательного места:

- планировочная структура;
- участок улицы Светланской от перекрёстка с улицей Капитана Шефнера до перекрёстка с улицей Карла Либкнехта;
- улица Карла Либкнехта;
- улица Махалина;
- улица Абрекская;
- участок улицы Капитана Шефнера от перекрёстка с улицей Светланской до перекрёстка с улицей Всеволода Сибирцева;
- участок улицы Славянской от перекрёстка с улицей Капитана Шефнера до поворота у дома по адресу ул. Славянская, 17;
- улица Верхнеславянская;
- улица Братская;

пешеходная дорожка, связывающая улицу Махалина с улицей Капитана Шефнера;

пешеходная часть улицы Карла Либкнехта выше дома № 14;

пешеходная связь между улицами Капитана Шефнера, Абрекская, Махалина, Карла Либкнехта в южной части территории Памятника.

1.2. Общие принципы объёмно-пространственной композиции застройки Достопримечательного места:

местоположение градостроительной и природной доминанты;

размещение зданий на террасах, каскадом вдоль фронта улиц на территории между улицами Светланской, Капитана Шефнера, Верхнеславянской, Карла Либкнехта, включая её восточную (чётную) сторону;

размещение зданий на террасах, каскадом вдоль фронта улиц или в соответствии с рельефом местности на территории между улицами Капитана Шефнера, Всеволода Сибирцева, Братской, Верхнеславянской;

размещение архитектурно-градостроительных акцентов на пересечениях планировочных направлений, на завершении планировочных направлений, на выступающих элементах рельефа.

1.3. Архитектурно-эстетические характеристики Достопримечательного места:

колористические решения отделки фасадов исторической застройки тёплых пастельных и нейтральных тонов;

скатная форма крыш;

материал покрытия скатных крыш.

1.4. Объекты культурного наследия, расположенные в границах территории Достопримечательного места:

№ п/п	Наименование	Номер Регистрации в ЕГРОКН	Адрес
1	«Дом жилой»	251711286550065	ул. Абрекская, 6
2	«Дом, в котором в 1897 – 1903 гг. жил известный русский революционер»	251711287430005	ул. Абрекская, 8/1
3	«Дом жилой», начало XX в.	251711286550075	ул. Абрекская, 12

4	«Особняк П.А. Жарикова», 1907 г.	251711286550095	ул. Абрекская, 14
5	«Дом А.И. Лымаря. Здесь в 1918 –1922 гг. размещалась конспиративная квартира Владивостокского подпольного ревкома»,	251711286550055	ул. Махалина, 6
6	«Ансамбль жилых домов», конец XIX в.	251721129720005	ул. Махалина, 14, стр. 1, 2, 3
7	«Жилой дом», конец XIX в.	251711129720015	ул. Махалина, 14, стр. 1
8	«Жилой дом», конец XIX в.	251711129720025	ул. Махалина, 14, стр. 2
9	«Дом Бородухиной П.П.», 1892–1893 гг.	251711286550045	ул. Махалина, 14, стр. 3
10	«Жилой дом», начало XX в.	251410136220005	ул. Махалина, 21
11	«Жилой дом», начало XX в.	251711287510005	ул. Махалина, 24
12	«Жилой дом», начало XX в.	251711311890005	ул. Махалина, 25
13	«Церковь Скорбящей Богоматери – мемориал русских воинов, погибших в русско–японскую войну», 1908 г.	251711286550085	ул. Махалина, 30
14	«Дом жилой. Здесь жил известный мореплаватель и организатор китобойного промысла на Дальнем Востоке Дыдымов Аким Егорович», 1890 г.	251711286550035	ул. Карла Либкнехта, 3
15	«Дом жилой», начало XX в.	251711286550025	ул. Карла Либкнехта, 4
16	«Жилой дом», начало XX в.	251410117440005	ул. Карла Либкнехта, 6
17	«Жилой дом», начало XX в.	251711285350005	ул. Карла Либкнехта, 8
18	«Жилой дом», начало XX в.	251410117580005	ул. Карла Либкнехта, 10
19	«Жилой дом», начало XX в.	251711283950005	ул. Карла Либкнехта, 12
20	«Жилой дом», начало XX в.	281210002580005	ул. Карла Либкнехта, 14
21	«Дом жилой. Здесь жил известный исследователь Дальнего Востока Гек Фридольф Кириллович», 1890 г.	251711285670005	ул. Светланская, 161, 161а
22	«Баня Дивулина», начало XX в.	251711283170005	ул. Капитана Шефнера, 6
23	«Жилой дом», начало XX в.	251410117630005	ул. Капитана Шефнера, 19/1

24	«Жилой дом», начало XX в.	251410117390005	ул. Капитана Шефнера, 19/2
25	Жилой дом	251811311400005	ул. Капитана Шефнера, 19/3
26	Жилой дом	251711285190005	ул. Капитана Шефнера, 19/4
27	«Жилой дом», начало XX в.	251410117540005	ул. Пушкинская, 115
28	«Ансамбль застройки офицерской слободы (20 строений)», конец XIX – начало XX вв.	251721286550005	В границах ул. Светланская, ул. Абрекская, ул. Карла Либкнехта, ул. Всеволода Сибирцева
29	«Дом жилой. Здесь жил общественный деятель Ремезов Николай Владимирович», 1915 г. (утрачен)	251410117540005	ул. Махалина, 11

1.5. Элементы и характеристики исторической среды на территории Достопримечательного места:

объект, обладающий признаками объекта культурного наследия, расположенный по адресу: Приморский край, г. Владивосток, ул. Светланская, 145;

объект, обладающий признаками объекта культурного наследия, расположенный по адресу: Приморский край, г. Владивосток, ул. Светланская, 163;

объект, обладающий признаками объекта культурного наследия, расположенный по адресу: Приморский край, г. Владивосток, ул. Абрекская, 14/1;

каменные подпорные стены и лестницы, каменные и кирпичные стены исторических зданий:

подпорная стена у здания по адресу Приморский край, г. Владивосток, ул. Махалина, 13;

подпорная стена по северной границе земельного участка с кадастровым номером 25:28:010022:187;

подпорные стены у зданий по адресу ул. Капитана Шефнера, 19/3, 19/4;

исторически сложившееся функциональное использование территории как селитебной с включением общественной, культовой и рекреационной функций.

1.6. Участки природного ландшафта в границах территории Достопримечательного места.

На участках природного ландшафта в границах территории Достопримечательного места сохраняются: характер зелёных насаждений, видовой состав зеленых насаждений, характер рельефа, особенности ландшафта, скальные обрывы.

1.6.1. Границы участков природного ландшафта на территории Достопримечательного места определены участками: Участок 1, Участок 2, Участок 3, Участок 4.

1.6.2. Координаты характерных (поворотных) точек границ участков природного ландшафта Участок 1, Участок 2, Участок 3, Участок 4 на территории Достопримечательного места:

Обозначение (номер) характерной точки	Координаты характерных (поворотных) точек в системе координат МСК 25		Погрешность положения характерной точки (Mt), м
	X	Y	
<b>Участок 1</b>			
1	359742.16	1398098.26	Картометрический метод определения координат Mt=0.02
2	359773.30	1398153.04	
3	359846.31	1398285.82	
4	359906.29	1398290.54	
5	359900.44	1398265.47	
6	359896.30	1398220.53	
7	359908.51	1398202.74	
8	359927.84	1398197.41	
9	359950.83	1398199.30	
10	359968.68	1398201.92	
11	359964.43	1398164.45	
12	359947.08	1398148.52	
13	359912.65	1398135.99	
14	359911.77	1398135.68	
15	359869.20	1398124.90	

16	359855.97	1398066.24	
17	359842.95	1398071.14	
18	359830.53	1398070.32	
19	359815.38	1398077.21	
20	359804.04	1398060.70	
21	359778.22	1398070.43	
22	359754.71	1398086.13	
1	359742.16	1398098.26	
<b>Участок 2</b>			
1	359737.45	1398083.59	Картометрический метод определения координат Mt=0.02
2	359741.99	1398075.80	
3	359779.31	359779.31	
4	359798.87	1398051.51	
5	359819.44	1398037.65	
6	359831.33	1398026.89	
7	359825.57	1398020.16	
8	359801.76	1398031.39	
9	359786.71	1398034.73	
10	359758.91	1398036.09	
11	359742.78	1398037.53	
12	359737.92	1398041.70	
13	359726.31	1398047.61	
14	359721.53	1398049.19	
1	359737.45	1398083.59	
<b>Участок 3</b>			
1	359953.55	1397909.76	Картометрический метод определения координат Mt=0.02
2	359968.92	1397910.17	
3	359970.77	1397903.39	
4	359971.82	1397900.28	
5	359979.04	1397878.96	
6	359979.74	1397874.67	
7	359982.84	1397856.58	
8	359984.69	1397845.78	
9	359973.40	1397839.43	
10	359961.61	1397839.25	
11	359952.01	1397848.51	

12	359947.55	1397863.62	
1	359953.55	1397909.76	
<b>Участок 4</b>			
1	359623.27	1397630.17	Картометрический метод определения координат Mt=0.02
2	359638.27	1397634.22	
3	359636.38	1397641.18	
4	359650.82	1397649.91	
5	359670.73	1397656.41	
6	359674.75	1397666.59	
7	359674.63	1397679.22	
8	359682.96	1397682.14	
9	359684.98	1397688.93	
10	359697.46	1397697.86	
11	359716.43	1397704.25	
12	359774.51	1397716.45	
13	359777.12	1397679.54	
14	359725.34	1397649.44	
15	359648.78	1397634.40	
16	359639.45	1397620.62	
17	359626.45	1397622.18	
1	359623.27	1397630.17	

1.7. Парки, скверы в границах территории Достопримечательного места:

Нагорный парк;

сквер у здания, расположенного по адресу: Приморский край,  
г. Владивосток ул. Пушкинская, 68;

сквер перед зданием, расположенным по адресу: Приморский край,  
г. Владивосток ул. Светланская, 147.

1.8. Видовые площадки в границах территории Достопримечательного места.

1.8.1. В границах территории Достопримечательного места расположены видовые площадки: видовая площадка В1, видовая площадка В2, видовая площадка В3; видовая площадка В4; видовая площадка В5; видовая площадка В6.

1.8.2. Координаты характерных (поворотных) точек границ видовых площадок на территории Достопримечательного места:

Обозначение (номер) характерной точки	Координаты характерных (поворотных) точек в системе координат МСК 25		Погрешность положения характерной точки (Mt), м
	X	Y	
<b>Видовая площадка В1</b>			
1	359981.37	1397781.21	Картометрический метод определения координат Mt=0.02
2	359985.67	1397779.51	
3	359994.33	1397777.71	
4	359992.44	1397768.34	
5	359990.43	1397763.65	
6	359978.21	1397770.20	
1	359981.37	1397781.21	
<b>Видовая площадка В2</b>			
1	359867.79	1397650.96	
2	359874.29	1397649.93	
3	359877.49	1397651.33	
4	359897.42	1397645.67	
5	359896.31	1397640.93	
6	359867.02	1397647.81	
1	359867.79	1397650.96	
<b>Видовая площадка В3</b>			
1	359861.32	1397780.71	
2	359867.62	1397775.77	
3	359856.67	1397753.55	
4	359850.12	1397753.62	
5	359844.63	1397758.80	
6	359852.66	1397771.85	
1	359861.32	1397780.71	
<b>Видовая площадка В4</b>			
1	359881.35	1398193.46	
2	359891.07	1398188.27	
3	359898.86	1398174.69	
4	359898.49	1398161.83	
5	359886.88	1398149.53	
6	359877.36	1398149.46	

7	359866.38	1398154.86	
8	359860.29	1398164.77	
9	359864.54	1398179.45	
1	359881.35	1398193.46	
<b>Видовая площадка В5</b>			
1	359844.06	1398122.49	
2	359851.31	1398128.90	
3	359863.52	1398115.02	
4	359854.14	1398098.44	
5	359848.83	1398100.85	
6	359851.50	1398114.74	
1	359844.06	1398122.49	
<b>Видовая площадка В6</b>			
1	359487.76	1397633.33	
2	359493.27	1397637.30	
3	359499.16	1397629.16	
4	359504.72	1397618.33	
5	359498.16	1397614.76	
6	359491.51	1397624.58	
1	359487.76	1397633.33	

1.9. Трассы визуального восприятия в границах территории Достопримечательного места.

1.9.1. В границах территории Достопримечательного места расположены трассы визуального восприятия: трасса визуального восприятия Т1; трасса визуального восприятия Т2; трасса визуального восприятия Т3.

1.9.2. Координаты характерных (поворотных) точек трасс визуального восприятия на территории Достопримечательного места:

Обозначение (номер) характерной точки	Координаты характерных (поворотных) точек в системе координат МСК 25		Погрешность положения характерной точки (Mt), м
	X	Y	
<b>Трасса визуального восприятия Т1</b>			
1	360021.60	1397760.60	Картометрический метод определения координат Mt=0.02
2	360015.01	1397718.88	
3	360007.99	1397682.00	

4	360002.93	1397665.81	
<b>Трасса визуального восприятия Т2</b>			
1	359612.67	1397702.33	
2	359621.61	1397704.32	
3	359694.02	1397721.26	
4	359781.60	1397738.74	
5	359820.80	1397740.94	
6	359833.81	1397740.79	
<b>Трасса визуального восприятия Т3</b>			
1	359742.54	1398076.28	
2	359779.68	1398058.11	
3	359799.38	1398052.90	
4	359820.09	1398038.96	
5	359832.48	1398028.11	
6	359838.16	1398025.31	
7	359851.89	1398023.84	
8	359864.78	1398019.11	

1.10. Точки визуального восприятия в границах территории Достопримечательного места.

1.10.1. В границах территории Достопримечательного места расположены точки визуального восприятия: точка визуального восприятия 1; точка визуального восприятия 2; точка визуального восприятия 3; точка визуального восприятия 4; точка визуального восприятия 5; точка визуального восприятия 6; точка визуального восприятия 7; точка визуального восприятия 8; точка визуального восприятия 9; точка визуального восприятия 10.

1.10.2. Координаты основных точек визуального восприятия в границах территории Достопримечательного места:

Обозначение (номер) характерной точки	Координаты характерных (поворотных) точек в системе координат МСК 25		Погрешность положения характерной точки (Mt), м
	X	Y	
<b>Точка 1</b>			Картометрический метод определения координат Mt=0.02
1	360006.82	1397680.34	
<b>Точка 2</b>			
2	359879.14	1397649.87	

<b>Точка 3</b>		
3	359808.38	1397739.39
<b>Точка 4</b>		
4	359665.23	1397712.90
<b>Точка 5</b>		
5	359499.62	1397625.19
<b>Точка 6</b>		
6	359832.61	1398030.28
<b>Точка 7</b>		
7	359852.40	1398102.04
<b>Точка 8</b>		
8	359743.45	1398073.65
<b>Точка 9</b>		
9	359933.76	1397752.01
<b>Точка 10</b>		
10	359611.39	1397867.64

1.11. Система визуального восприятия в границах территории Достопримечательного места:

визуальные связи между объектами культурного наследия и ценными элементами природного ландшафта;

визуальные связи между объектами культурного наследия, расположенными в границах территории достопримечательного места;

сектора раскрытия панорам с основных точек;

видовые раскрытия планировочных направлений;

сектора визуального восприятия объектов культурного наследия с основных точек восприятия.

направления восприятия панорам с трасс визуального восприятия.

1.12. Параметры и условия визуального восприятия градостроительной доминанты с основных точек:

1, 9 – на фоне застройки и панорамы бухты Золотой Рог;

2, 3 – в полном объёме на фоне склона и окружающей застройки;

4 – объём здания выше уровня второго этажа;

5 – в полном объёме на фоне застройки Достопримечательного места, за исключением цоколя и фрагмента западного фасада в уровне первого этажа;

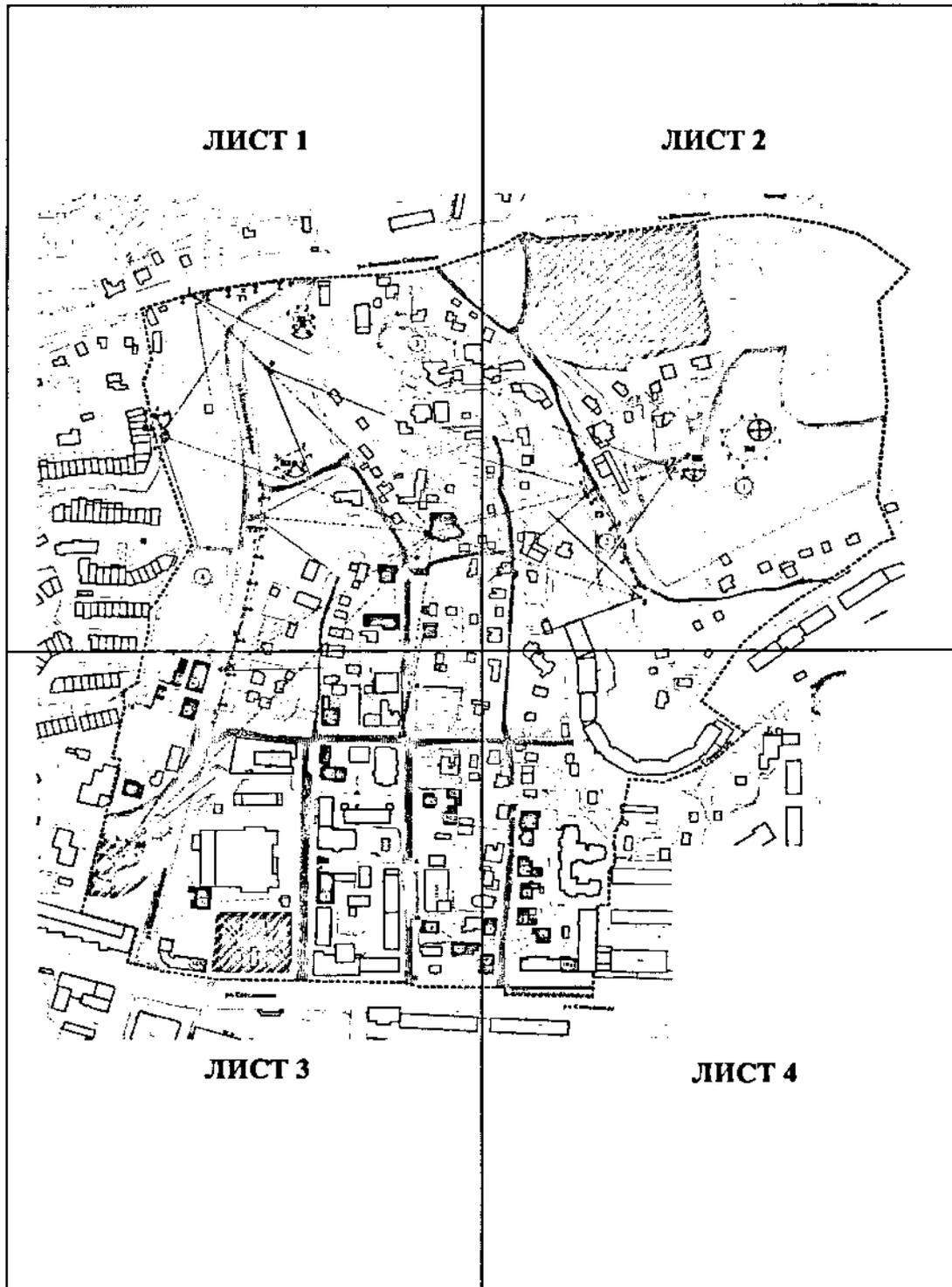
6, 7, 8 – верхняя венчающая часть (выше венчающего карниза, барабаны, купола, колокольня) на фоне склона и застройки территории Достопримечательного места;

10 – западная половина здания в объёме от середины первого этажа и выше, на фоне застройки Достопримечательного места.

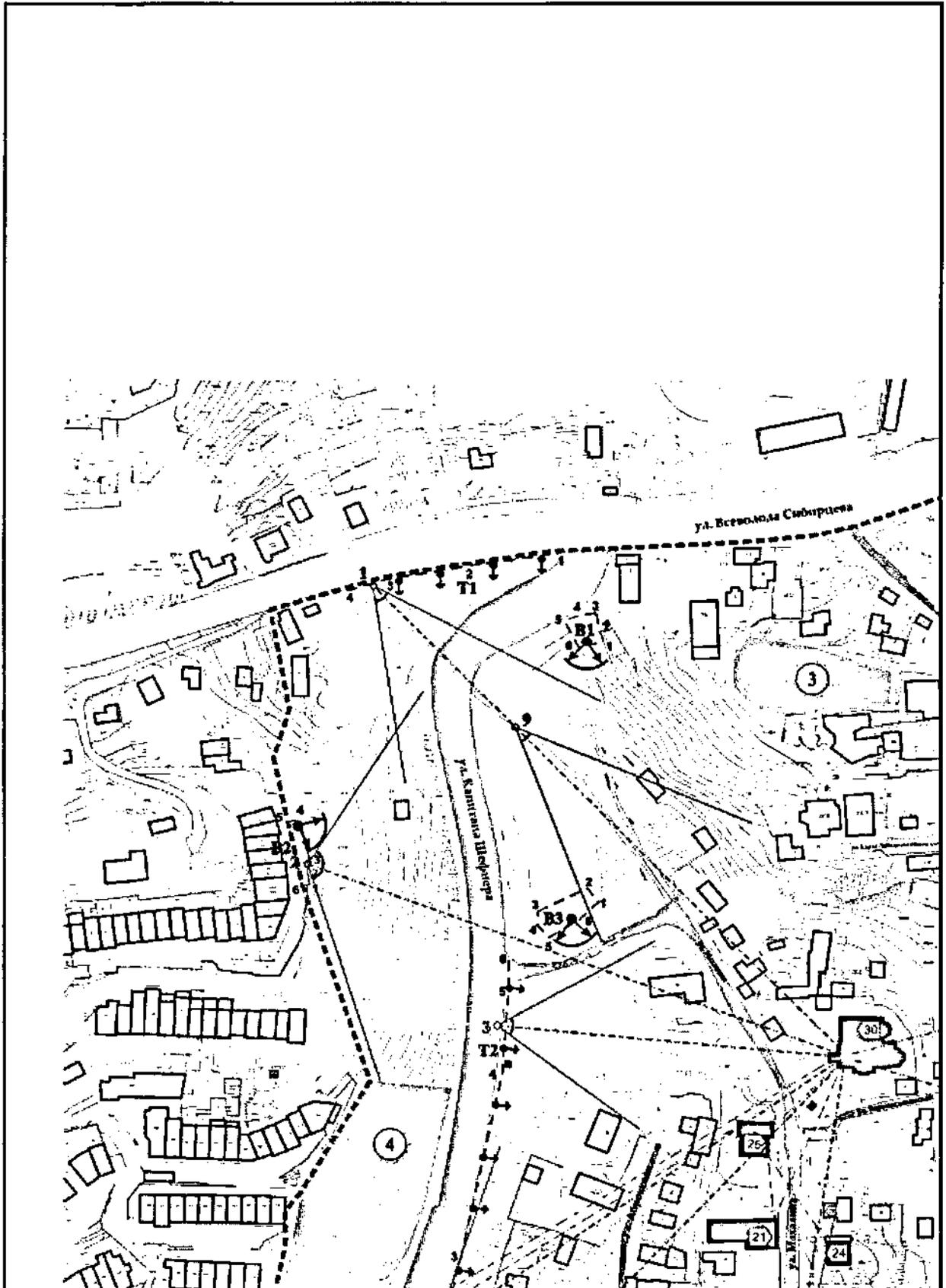
---

2. Карта (схема) предмета охраны объекта культурного наследия регионального значения «Достопримечательное место «Экипажная слобода», начало XX в., расположенного по адресу (местонахождение объекта): Приморский край, г. Владивосток, южный склон горы Буссе между её южным и юго-восточным отрогами, между улицами Светланская, Всеволода Сибирцева, Шилкинская.

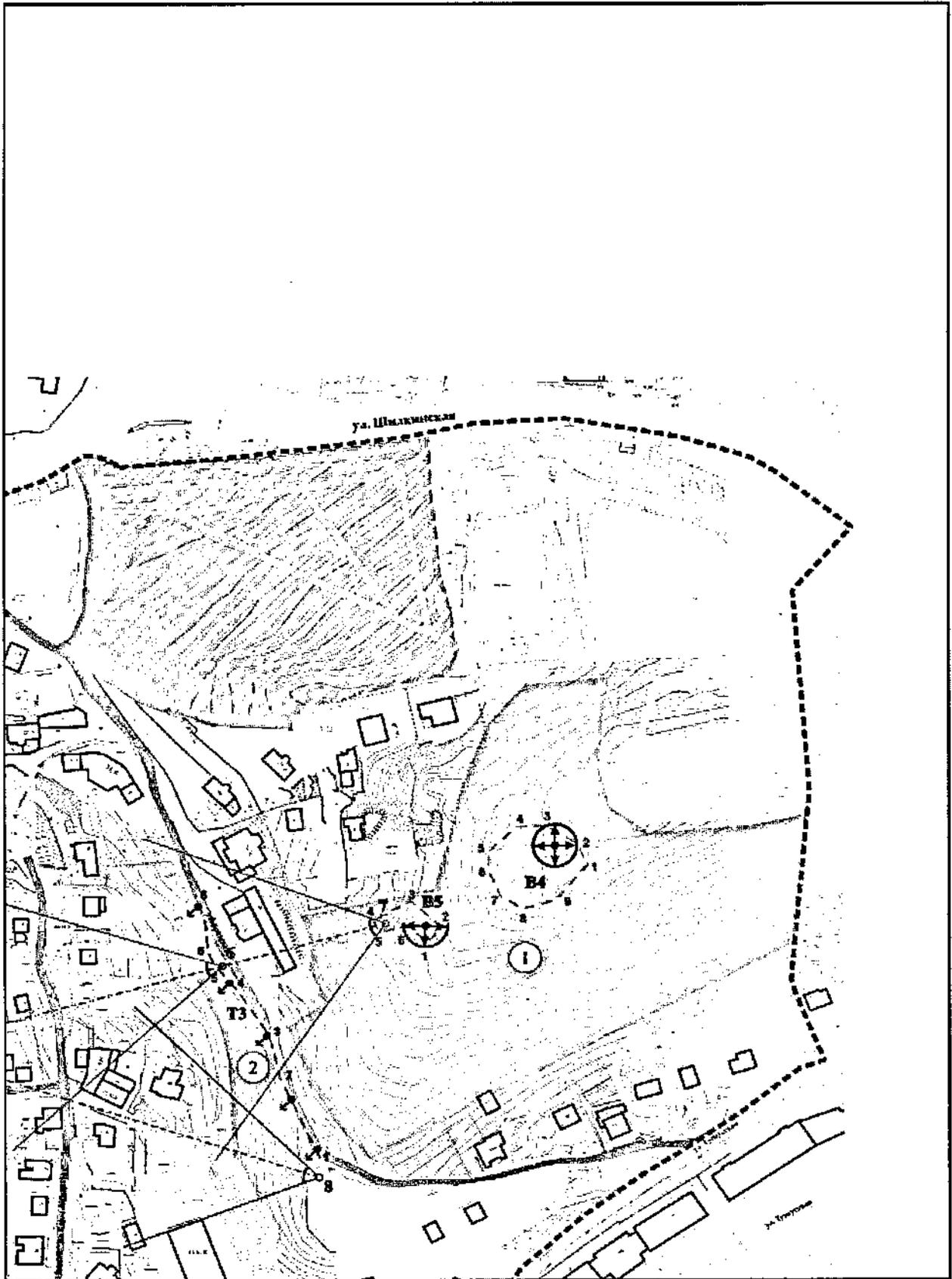
2.1. Общая карта (схема) предмета охраны объекта культурного наследия регионального значения «Достопримечательное место «Экипажная слобода», начало XX в.



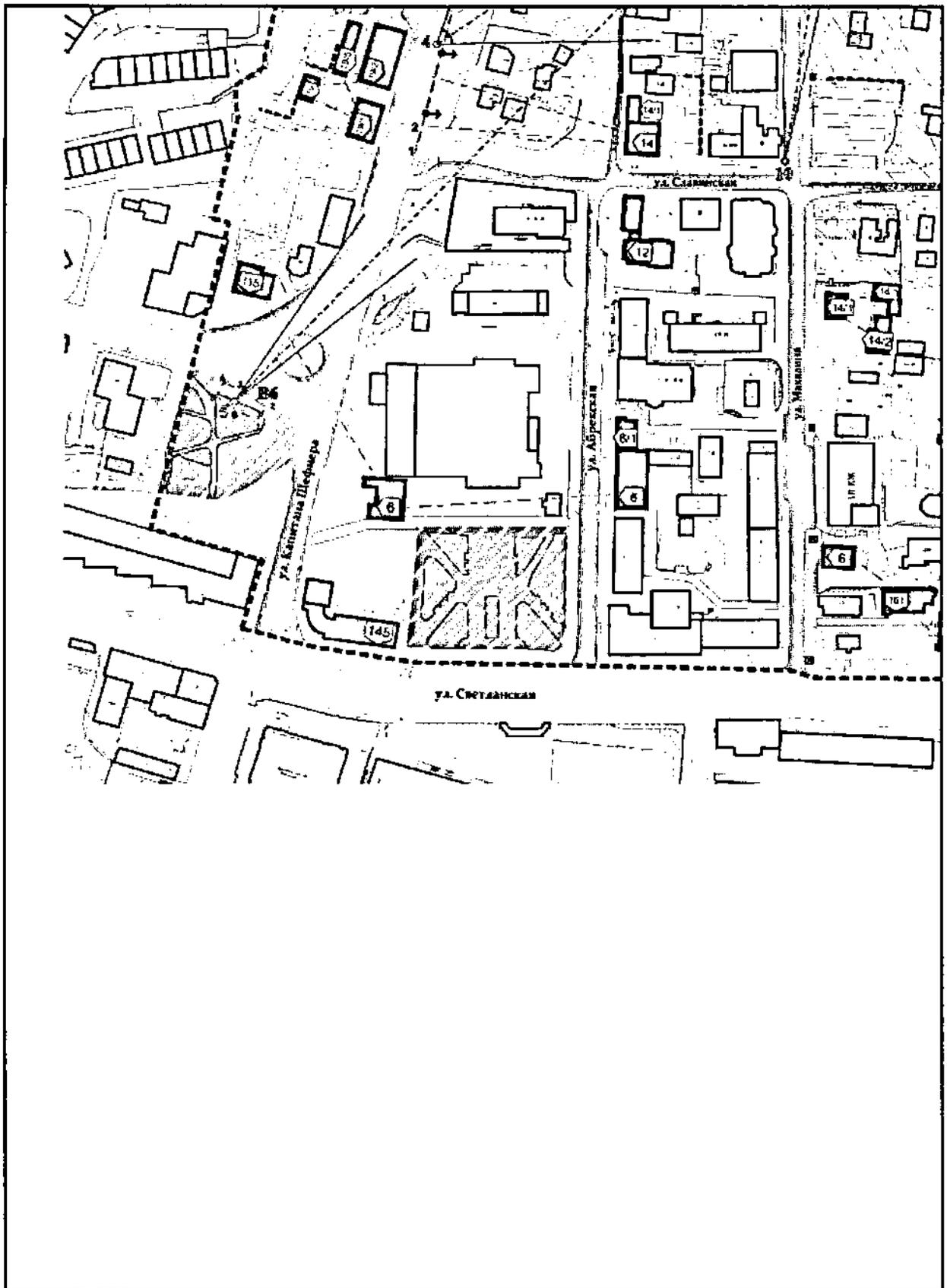
2.1.1 Карта (схема) предмета охраны объекта культурного наследия регионального значения «Достопримечательное место «Экипажная слобода», начало XX в. Лист 1.



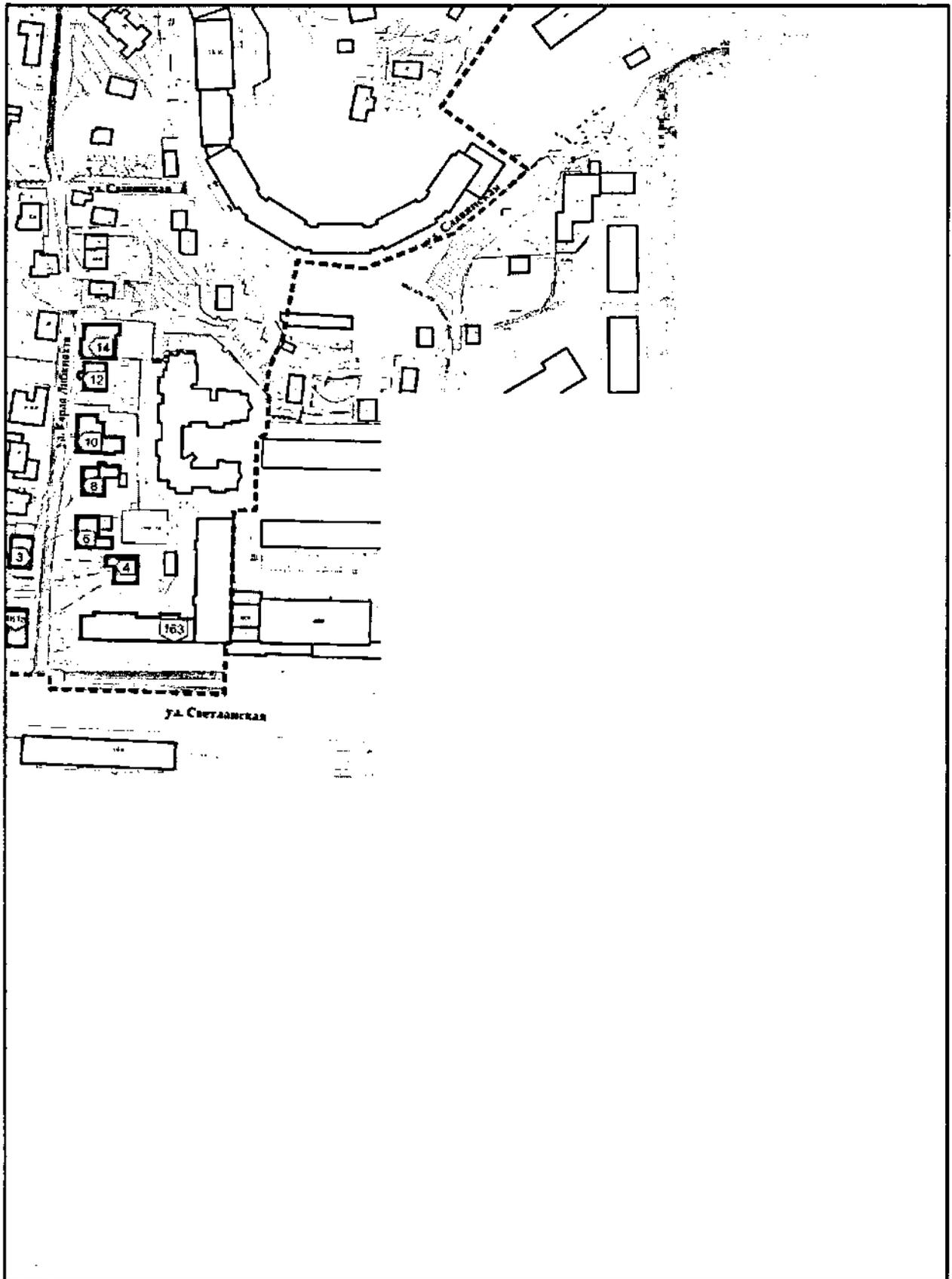
2.1.2 Карта (схема) предмета охраны объекта культурного наследия регионального значения «Достопримечательное место «Экипажная слобода», начало XX в. Лист 2



2.1.3 Карта (схема) предмета охраны объекта культурного наследия регионального значения «Достопримечательное место «Экипажная слобода», начало XX в. Лист 3.



2.1.4 Карта (схема) предмета охраны объекта культурного наследия регионального значения «Достопримечательное место «Экипажная слобода», начало XX в. Лист 4.



## Условные обозначения:

### Объекты культурного наследия и историческая среда



- объекты культурного наследия



- ценная историческая застройка  
(объекты, обладающие признаками  
объектов культурного наследия)



- кирпичные и каменные исторические стены




- адресные номера домов




- территория объекта культурного наследия  
«Достопримечательное место - Экипажная слобода»

### Планировочная структура и ландшафт



- исторические планировочные направления



- основные пешеходные связи



- парки, скверы



- природный ландшафт участка 1,2,3,4

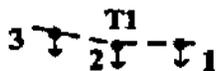
### Визуальное восприятие исторической застройки и ландшафта



- основные точки визуального восприятия территории  
достопримечательного места и сектора видимости с ориентацией  
на градостроительную доминанту



- видовые площадки и сектора раскрытия панорам



- трассы визуального восприятия



- визуальные связи между объектами культурного наследия